

ANNEXE 6





Plans d'épandage

Plan d'épandage du 30 avril 2021

Cartographie des surfaces engagées par exploitation

SAS PUISAYE BIO ENERGIES

5462 Botteron

45250 OUZOUEUR-SUR-TREZEE

Siret : 88932574200019 **Pacage** : 004501049

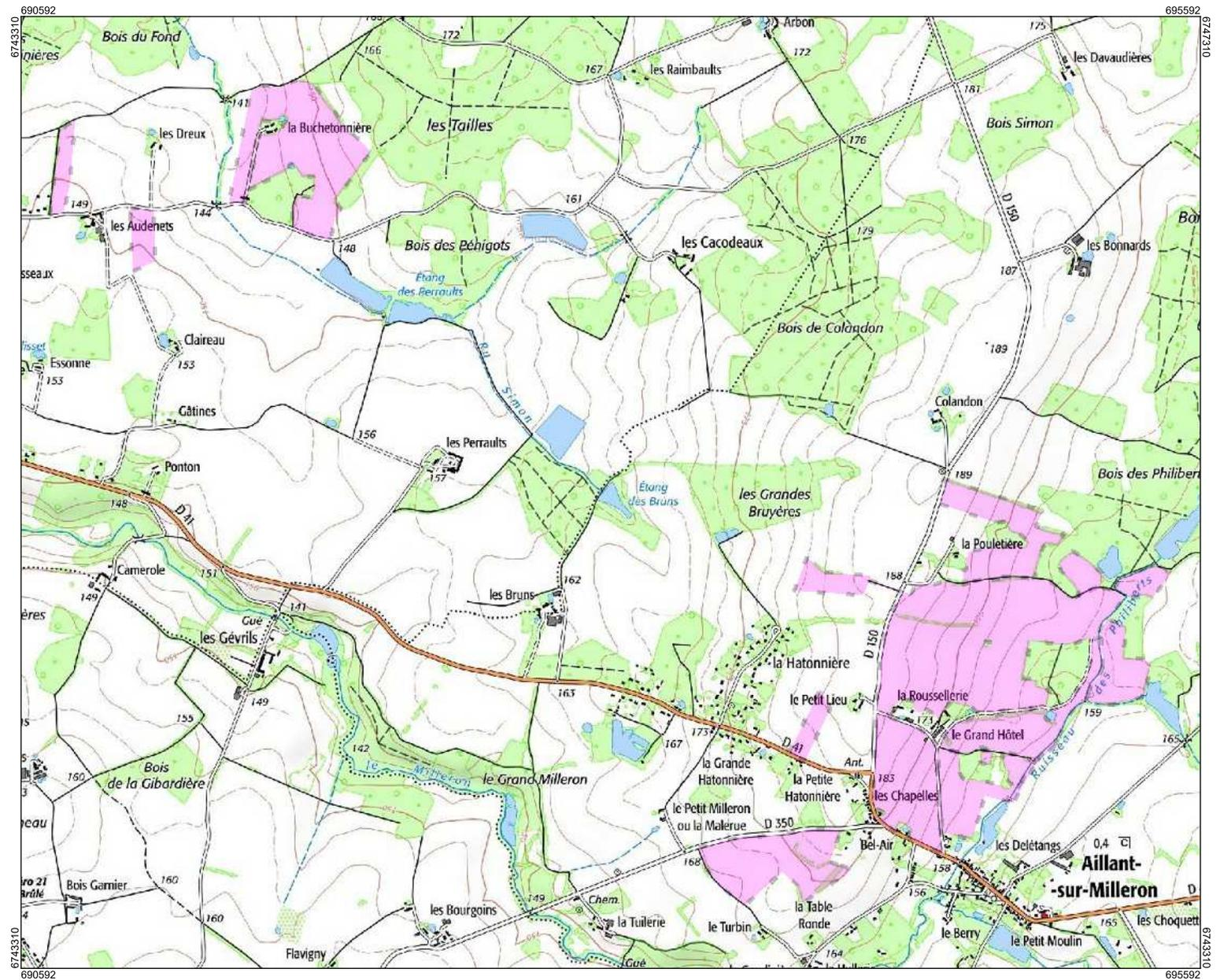
Exploitations engagées

Parcellaire engagé

-  Limite d'ilot
-  Limite d'unité d'épandage du producteur
-  Limite d'unité d'épandage de prêteur

Exploitations

-  GAEC LA CLINERIE
-  EARL SAINT MALO
-  PLESSIS OLIVIER
-  GAEC DE LA GARDE
-  SCEA REGNIER
-  PLESSIS JEAN-NOEL



Echelle : 1 / 25000 ème



Fond de plan : Carte IGN 1/25000



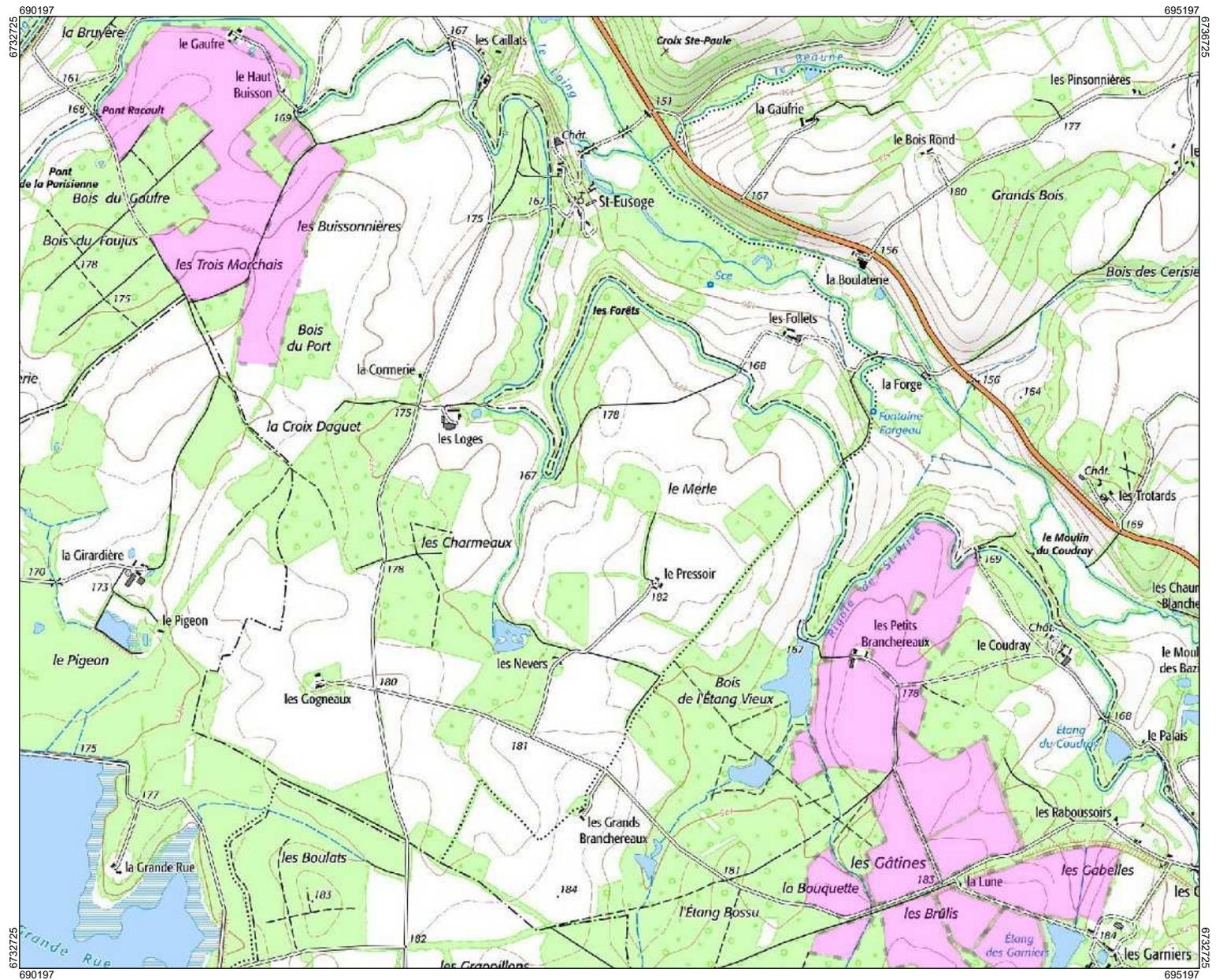
Exploitations engagées

Parcellaire engagé

-  Limite d'ilot
-  Limite d'unité d'épandage du producteur
-  Limite d'unité d'épandage de prêteur

Exploitations

-  GAEC LA CLINERIE
-  EARL SAINT MALO
-  PLESSIS OLIVIER
-  GAEC DE LA GARDE
-  SCEA REGNIER
-  PLESSIS JEAN-NOEL



Echelle : 1 / 25000 ème



Fond de plan : Carte IGN 1/25000



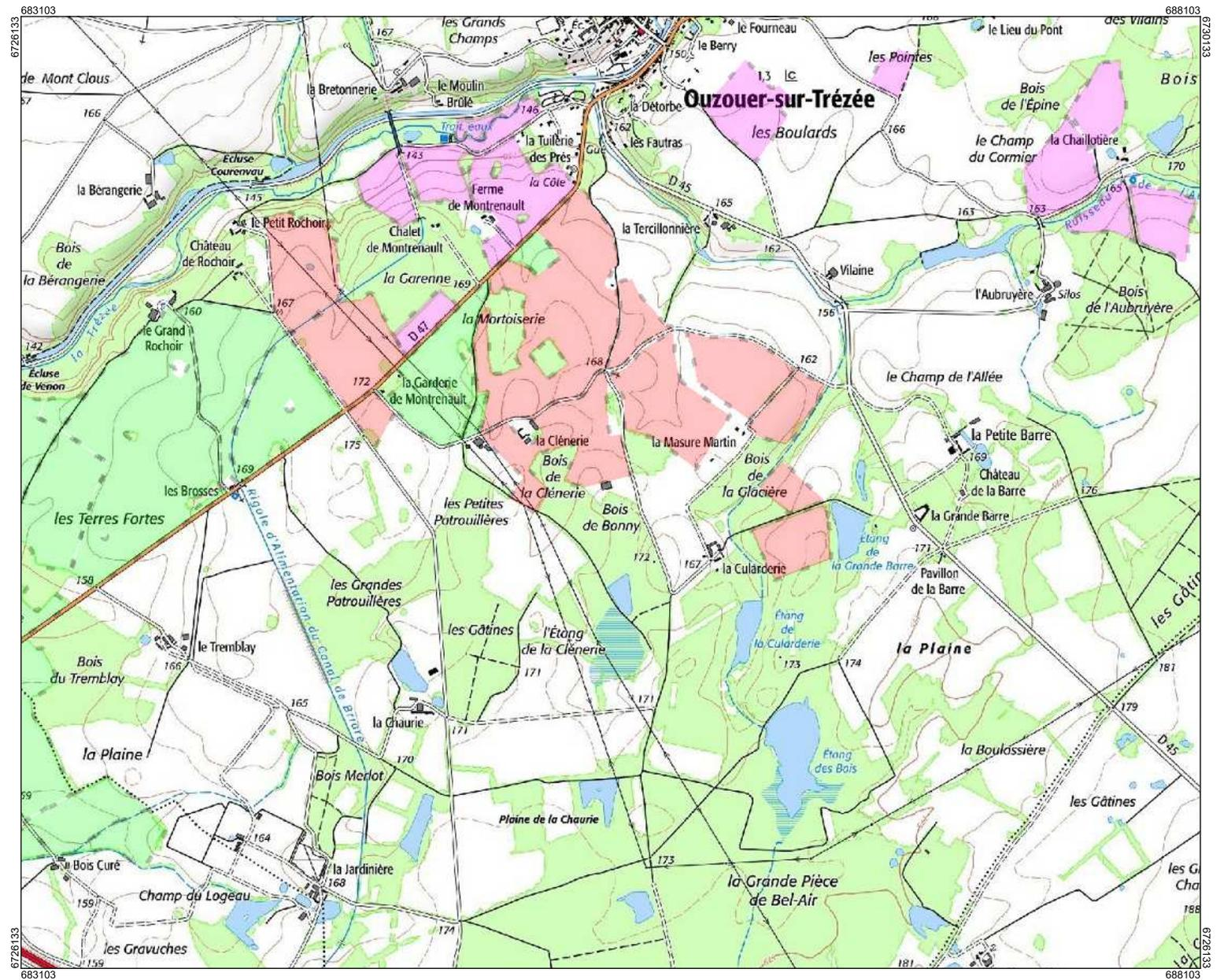
Exploitations engagées

Parcellaire engagé

-  Limite d'ilot
-  Limite d'unité d'épandage du producteur
-  Limite d'unité d'épandage de prêteur

Exploitations

-  GAEC LA CLINERIE
-  EARL SAINT MALO
-  PLESSIS OLIVIER
-  GAEC DE LA GARDE
-  SCEA REGNIER
-  PLESSIS JEAN-NOEL



Echelle : 1 / 25000 ème



Fond de plan : Carte IGN 1/25000



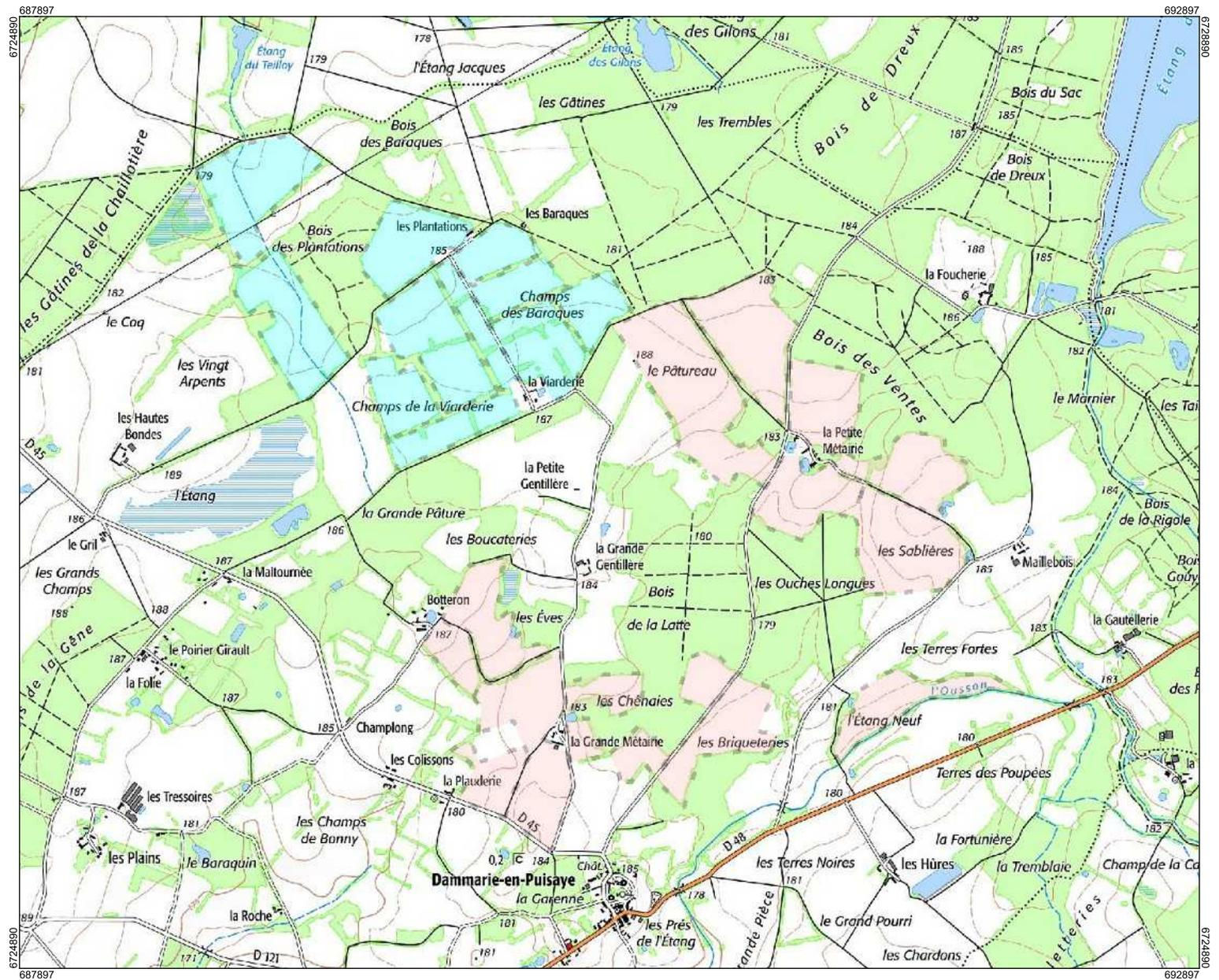
Exploitations engagées

Parcellaire engagé

-  Limite d'ilot
-  Limite d'unité d'épandage du producteur
-  Limite d'unité d'épandage de prêteur

Exploitations

-  GAEC LA CLINERIE
-  EARL SAINT MALO
-  PLESSIS OLIVIER
-  GAEC DE LA GARDE
-  SCEA REGNIER
-  PLESSIS JEAN-NOEL



Echelle : 1 / 25000 ème



Fond de plan : Carte IGN 1/25000



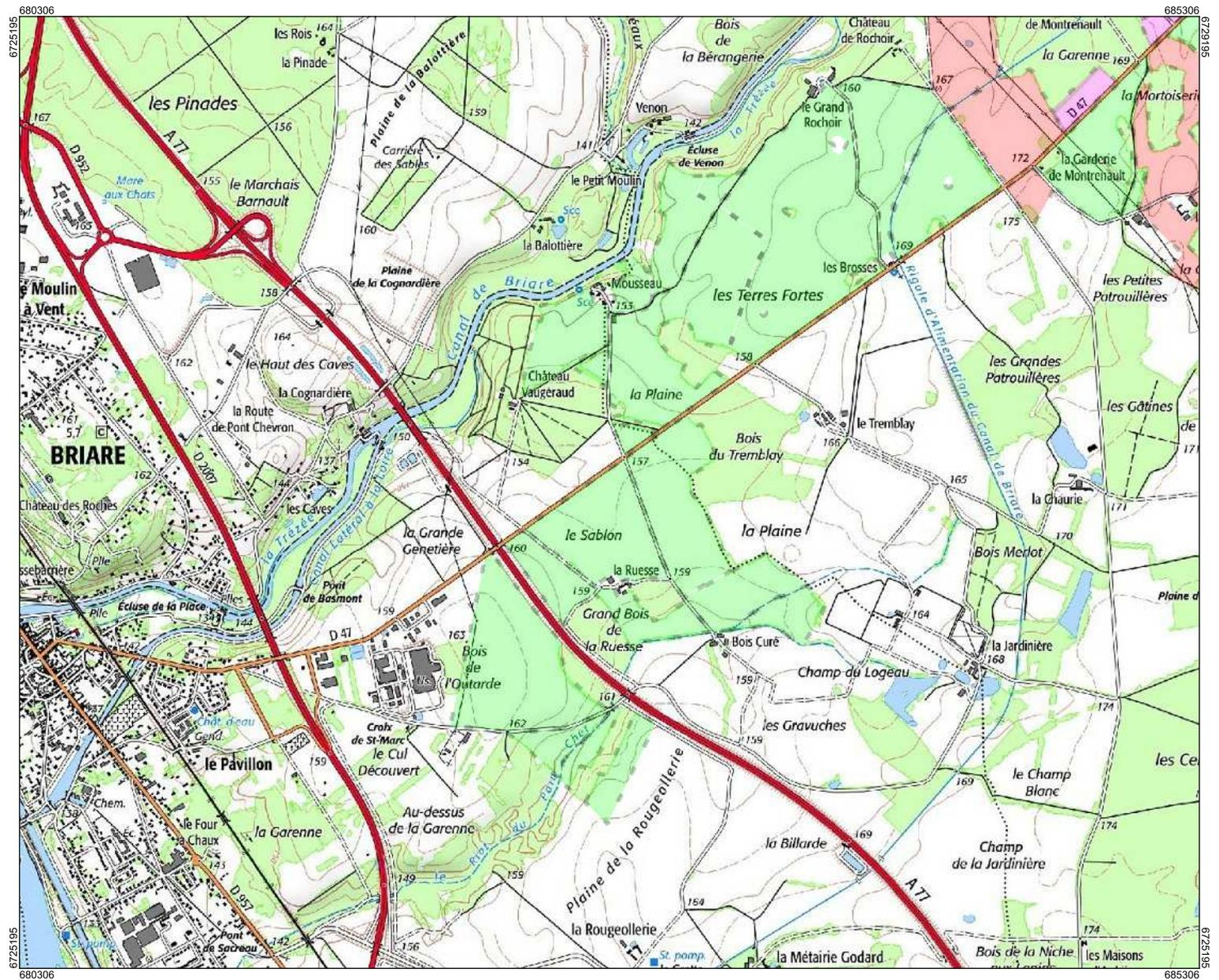
Exploitations engagées

Parcellaire engagé


-  Limite d'ilot
-  Limite d'unité d'épandage du producteur
-  Limite d'unité d'épandage de prêteur

Exploitations

-  GAEC LA CLINERIE
-  EARL SAINT MALO
-  PLESSIS OLIVIER
-  GAEC DE LA GARDE
-  SCEA REGNIER
-  PLESSIS JEAN-NOEL



Echelle : 1 / 25000 ème



Fond de plan : Carte IGN 1/25000



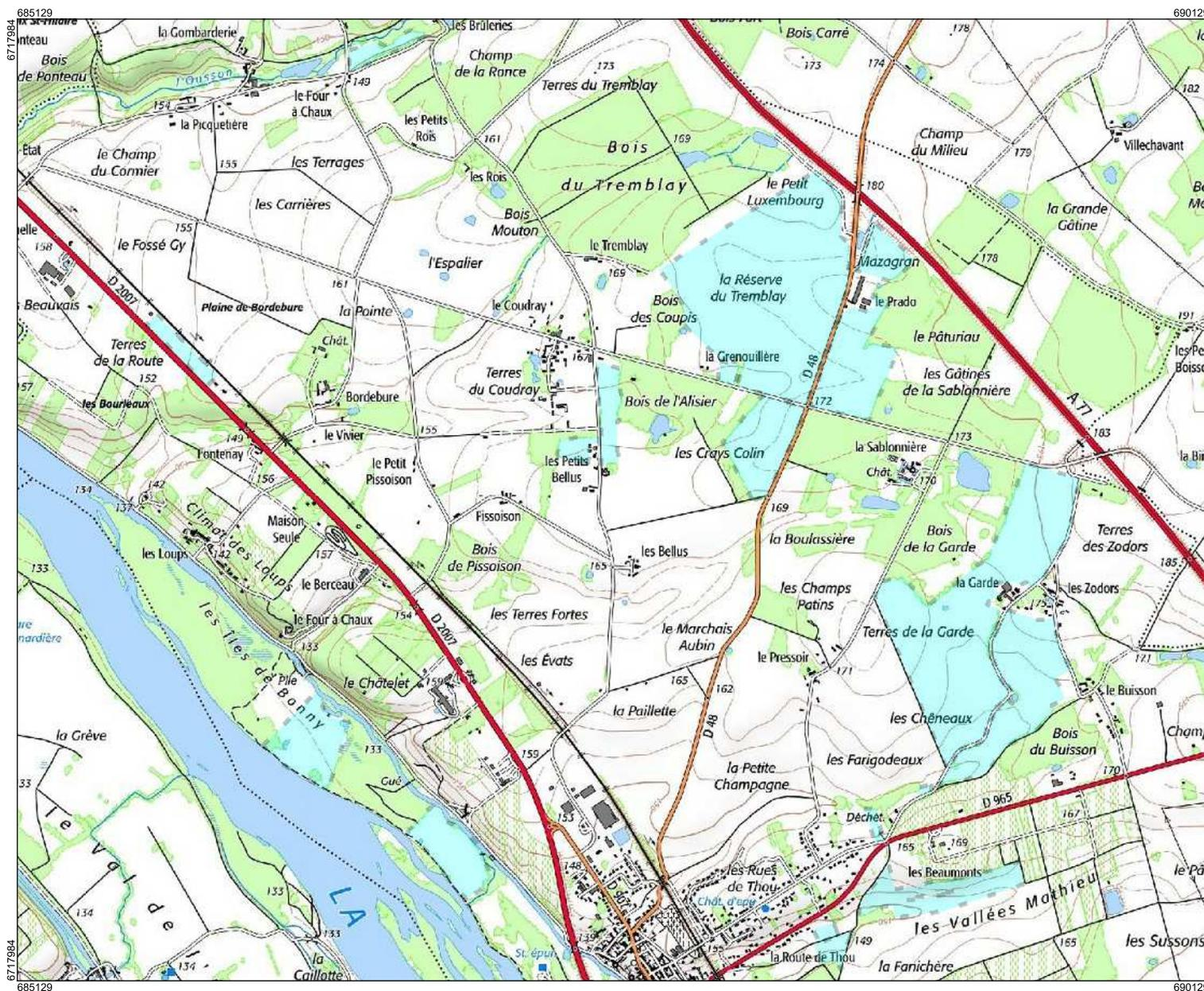
Exploitations engagées

Parcellaire engagé

-  Limite d'ilot
-  Limite d'unité d'épandage du producteur
-  Limite d'unité d'épandage de prêteur

Exploitations

-  GAEC LA CLINERIE
-  EARL SAINT MALO
-  PLESSIS OLIVIER
-  GAEC DE LA GARDE
-  SCEA REGNIER
-  PLESSIS JEAN-NOEL



Echelle : 1 / 25000 ème



Fond de plan : Carte IGN 1/25000



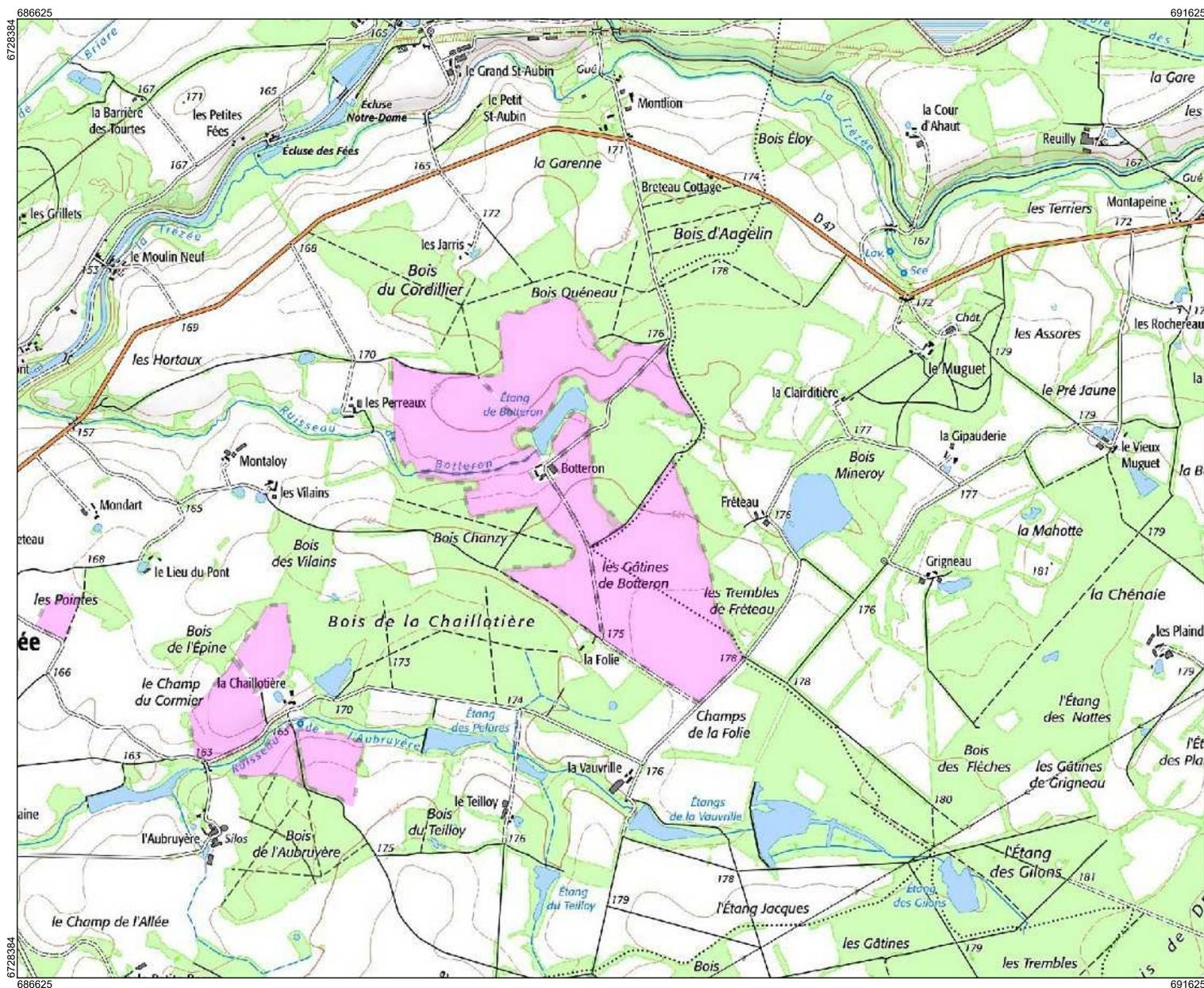
Exploitations engagées

Parcellaire engagé

-  Limite d'ilot
-  Limite d'unité d'épandage du producteur
-  Limite d'unité d'épandage de prêteur

Exploitations

-  GAEC LA CLINERIE
-  EARL SAINT MALO
-  PLESSIS OLIVIER
-  GAEC DE LA GARDE
-  SCEA REGNIER
-  PLESSIS JEAN-NOEL



Echelle : 1 / 25000 ème



Fond de plan : Carte IGN 1/25000



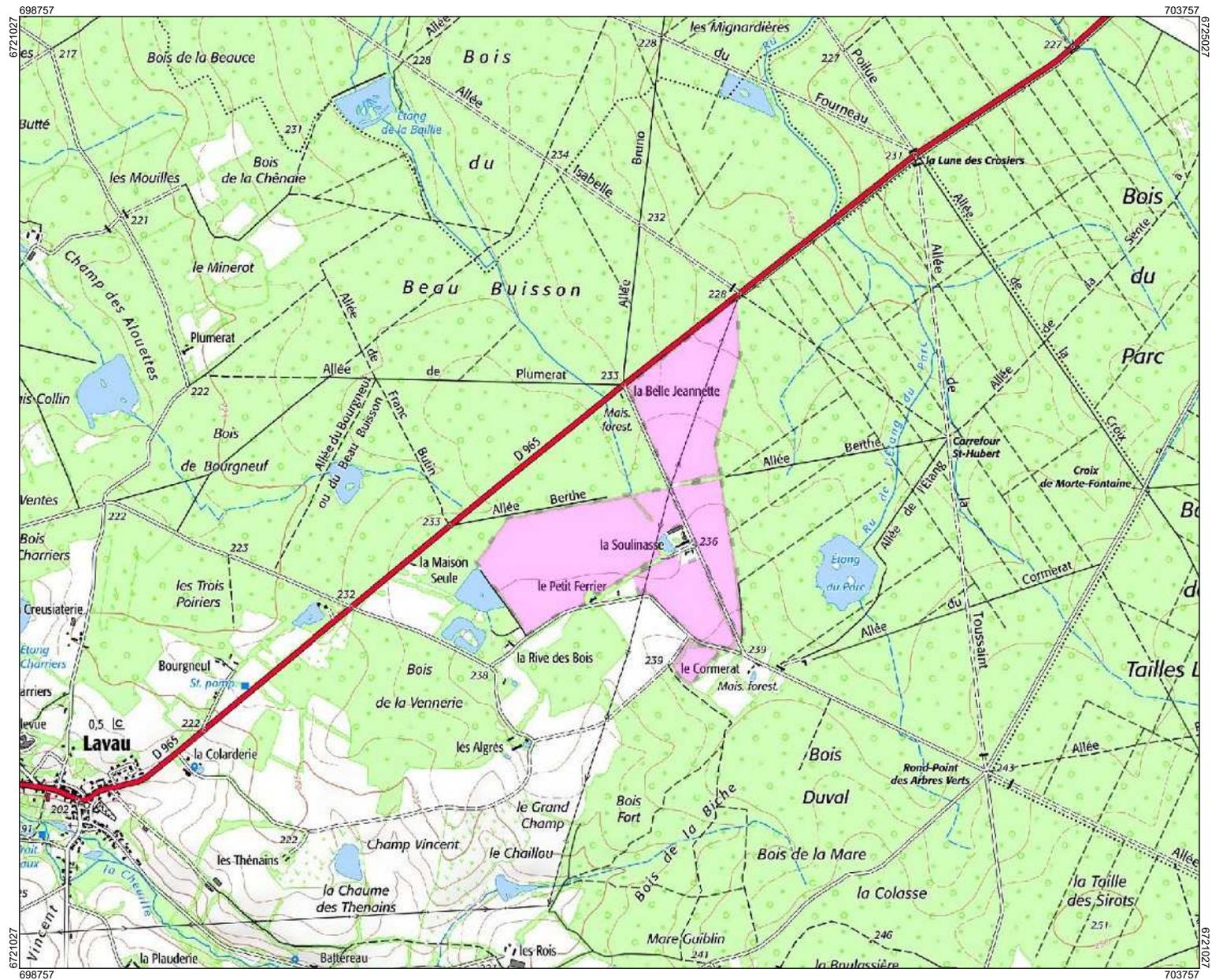
Exploitations engagées

Parcellaire engagé

-  Limite d'ilot
-  Limite d'unité d'épandage du producteur
-  Limite d'unité d'épandage de prêteur

Exploitations

-  GAEC LA CLINERIE
-  EARL SAINT MALO
-  PLESSIS OLIVIER
-  GAEC DE LA GARDE
-  SCEA REGNIER
-  PLESSIS JEAN-NOEL



Echelle : 1 / 25000 ème



Fond de plan : Carte IGN 1/25000



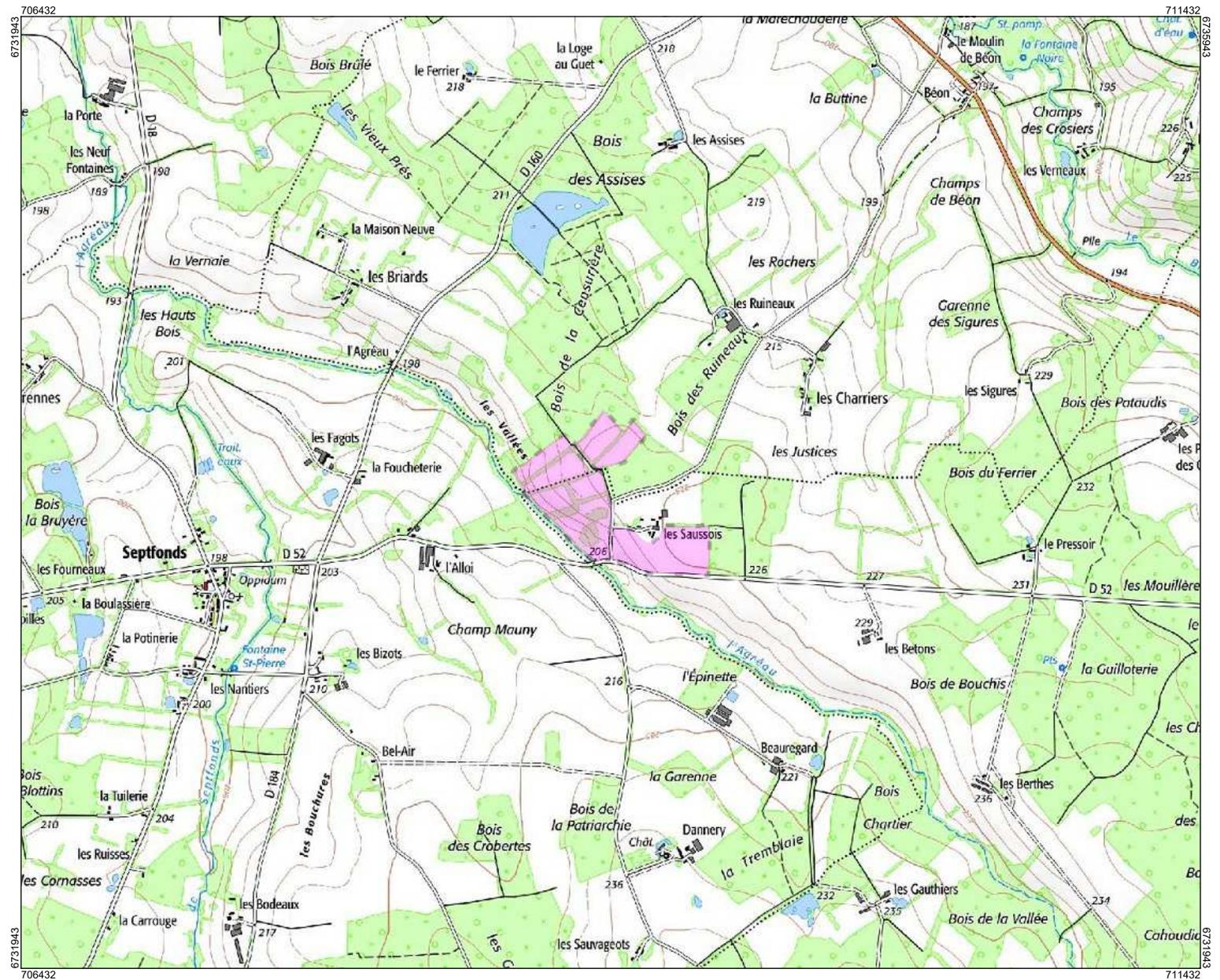
Exploitations engagées

Parcellaire engagé

-  Limite d'ilot
-  Limite d'unité d'épandage du producteur
-  Limite d'unité d'épandage de prêteur

Exploitations

-  GAEC LA CLINERIE
-  EARL SAINT MALO
-  PLESSIS OLIVIER
-  GAEC DE LA GARDE
-  SCEA REGNIER
-  PLESSIS JEAN-NOEL



Echelle : 1 / 25000 ème



Fond de plan : Carte IGN 1/25000



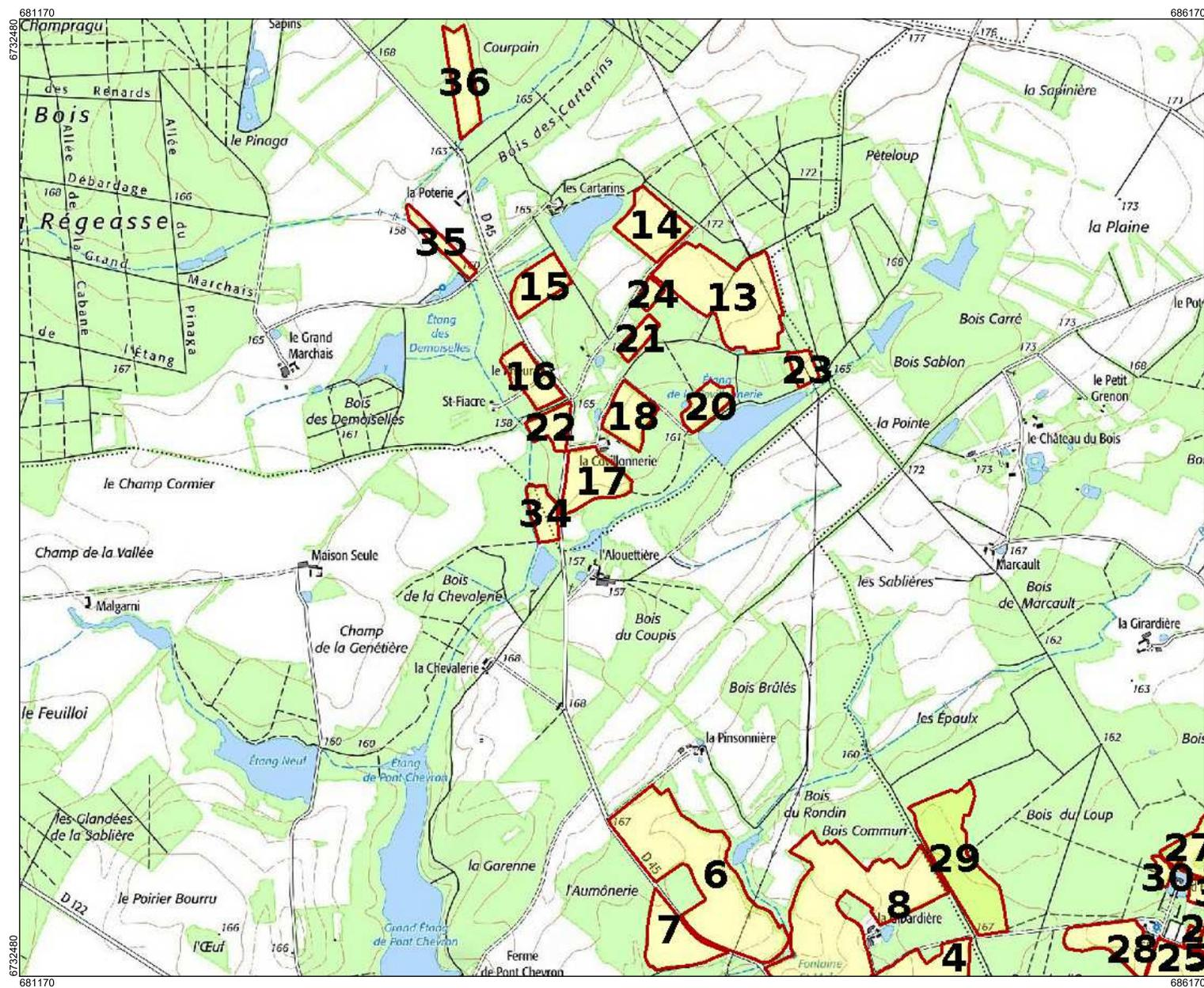
Exploitations engagées

Parcellaire engagé


-  Limite d'ilot
-  Limite d'unité d'épandage du producteur
-  Limite d'unité d'épandage de prêteur

Exploitations

-  GAEC LA CLINERIE
-  EARL SAINT MALO
-  PLESSIS OLIVIER
-  GAEC DE LA GARDE
-  SCEA REGNIER
-  PLESSIS JEAN-NOEL



Echelle : 1 / 25000 ème



Fond de plan : Carte IGN 1/25000



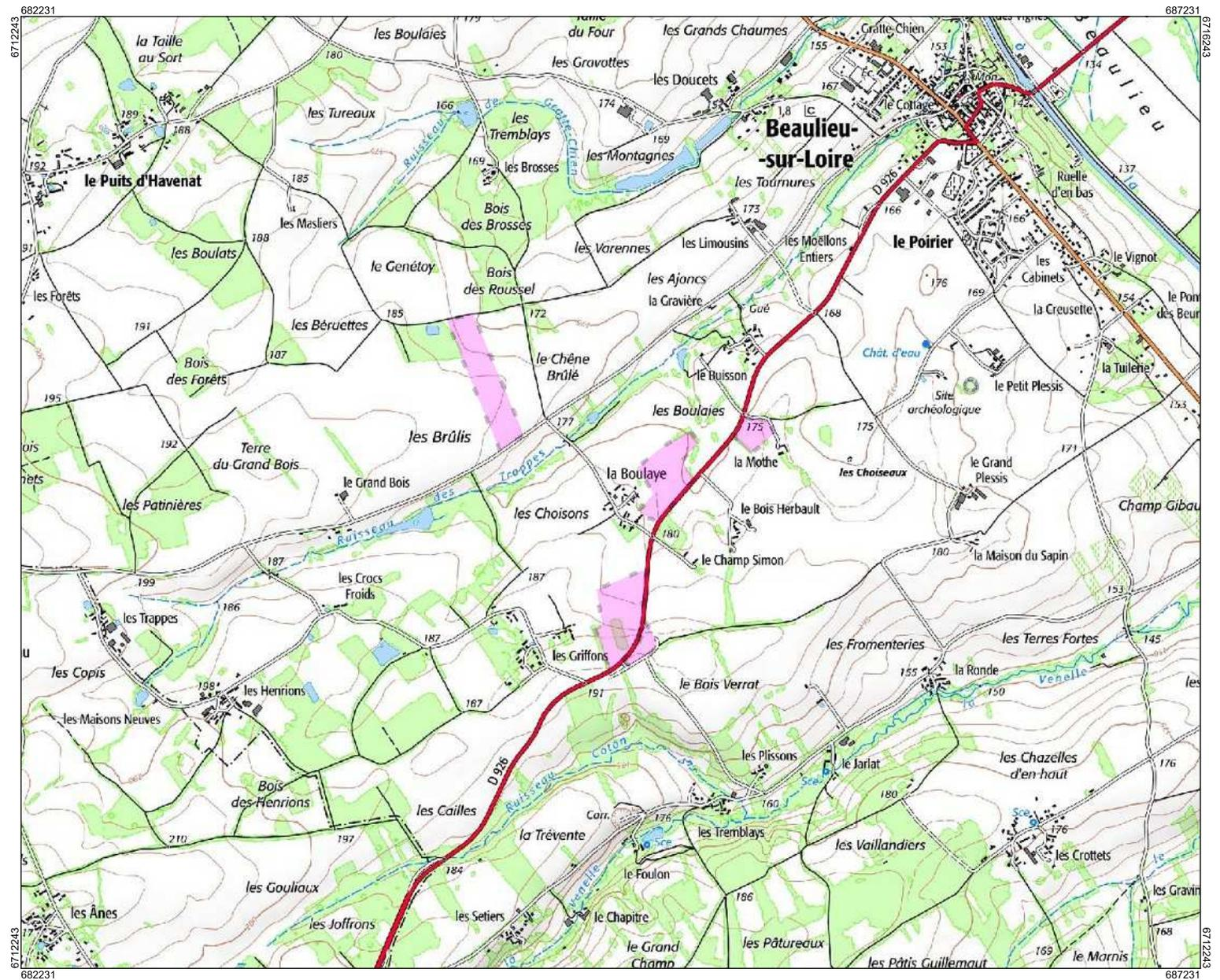
Exploitations engagées

Parcellaire engagé

-  Limite d'ilot
-  Limite d'unité d'épandage du producteur
-  Limite d'unité d'épandage de prêteur

Exploitations

-  GAEC LA CLINERIE
-  EARL SAINT MALO
-  PLESSIS OLIVIER
-  GAEC DE LA GARDE
-  SCEA REGNIER
-  PLESSIS JEAN-NOEL



Echelle : 1 / 25000 ème



Fond de plan : Carte IGN 1/25000

